



## Informar Mapa da Quadra

Esta funcionalidade, que pertence ao Módulo **Cadastro**, permite o envio do arquivo **KMZ** correspondente a uma quadra, possibilitando que este seja gravado na base de dados do **GSAN** nos formatos **KMZ** e **MAP**.

Durante o carregamento do arquivo **KMZ**, o sistema realiza a conversão para o formato **MAP**, que é o formato utilizado pelo dispositivo móvel. Ambos os formatos são gravados no banco de dados. A funcionalidade pode ser acessada via **Menu de sistema**, no caminho: **GSAN > Cadastro > Atualização Cadastral Dispositivo Móvel > Informar Mapa da Quadra**.

Feito isso, o sistema visualiza a tela abaixo:

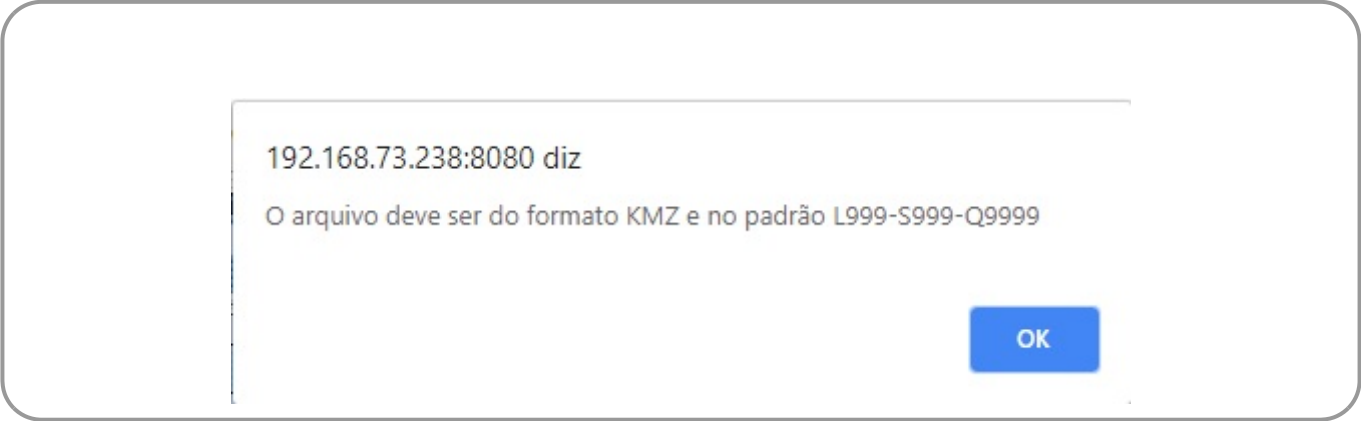
### Observação

**Informamos que os dados exibidos nas telas a seguir são fictícios, e não retratam informações de clientes.**







A captura de tela mostra uma janela de software com o título 'Gsan -> Cadastro -> Atualizacao Cadastral Dispositivo Movel -> Informar Mapa da Quadra'. O cabeçalho da janela é azul e contém o texto 'Informar Mapa da Quadra'. Abaixo, há uma instrução: 'Para informar o mapa da quadra, informe os dados abaixo:'. Seguem quatro campos obrigatórios, cada um com um ícone de lupa e um ícone de dispositivo móvel: 'Localidade:\*', 'Setor Comercial:\*', 'Quadra:\*' e 'Arquivo:\*'. O campo 'Arquivo' possui um botão 'Escolher arquivo' e o texto 'Nenhum arquivo selecionado'. Abaixo dos campos, há uma legenda: '\* Campo Obrigatório'. Na base da janela, há três botões: 'Desfazer', 'Cancelar' e 'Confirmar'. Na barra de status na base da tela, está escrito: 'Versão: 3.47.1.0 (Batch) 19/02/2019 - 15:59:56'.

Acima, ao selecionar os campos obrigatórios **Localidade**, **Setor Comercial** e **Quadra** (para detalhes sobre o preenchimento clique [AQUI](#)) clique em Escolher arquivo para selecionar o arquivo *KMZ*. Depois, clique em Confirmar.

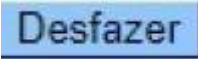
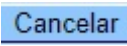
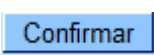
Feito isso, o sistema converte o arquivo para o formato *MAP*, utilizado na exibição dos mapas da quadra no dispositivo móvel, durante o processo de **Atualização Cadastral Via Dispositivo Móvel**. Caso o arquivo selecionado não esteja conforme o padrão definido, o sistema visualiza a tela abaixo:



## Preenchimento dos Campos

Campo	Orientações para Preenchimento
Localidade	Campo obrigatório. Informe o código da localidade relacionada ao arquivo com o mapa da quadra com até três dígitos ou clique em  para selecionar a localidade desejada <a href="#">AQUI</a> . O nome da localidade será exibido ao lado do campo. Para apagar o conteúdo do campo, clique em  ao lado do campo de exibição.
Setor Comercial	Campo obrigatório. Informe o código do setor comercial relacionado ao arquivo com o mapa da quadra com até três dígitos ou clique em  para selecionar o setor desejado <a href="#">AQUI</a> . O nome do setor será exibido ao lado do campo. Para apagar o conteúdo do campo, clique em  ao lado do campo de exibição.
Quadra	Campo obrigatório. Informe o código da quadra relacionada ao arquivo com o mapa da quadra com até três dígitos ou clique em  para selecionar a quadra desejada <a href="#">AQUI</a> . O nome da quadra será exibido ao lado do campo. Para apagar o conteúdo do campo, clique em  ao lado do campo de exibição.
Arquivo	Clique em <span>Escolher arquivo</span> para selecionar o arquivo com o mapa da quadra. <b>Regra associada:</b> Haverá uma validação do nome do arquivo para verificar se corresponde à localidade, setor comercial e quadra informadas. O padrão do nome do arquivo <i>KMZ</i> é: <b>L000-S000-Q0000</b> (ID da localidade com 3 dígitos - Código do setor comercial com 3 dígitos - Número da quadra com 4 dígitos).

# Funcionalidade dos Botões

Botão	Descrição da Funcionalidade
	Ao clicar neste botão, o sistema desfaz o último procedimento.
	Ao clicar neste botão, o sistema cancela a operação e retorna à tela principal.
	Ao clicar neste botão, o sistema autoriza o carregamento do arquivo, convertendo-o para MAP para ser baixado no processo de atualização cadastral.

## Referências

[Informar Mapa da Quadra](#)

## Termos Principais

[Cadastro](#)

[Atualização Cadastral Via Dispositivo Móvel](#)

## Vídeos

[Informar Mapa da Quadra](#)

Clique [aqui](#) para retornar ao Menu Principal do GSAN

From:

<https://www.gsan.com.br/> - **Base de Conhecimento de Gestão Comercial de Saneamento**

Permanent link:

[https://www.gsan.com.br/doku.php?id=ajuda:informar\\_mapa\\_da\\_quadra](https://www.gsan.com.br/doku.php?id=ajuda:informar_mapa_da_quadra)



Last update: **22/02/2019 21:27**